



Ryfylke Friluftsråd
Hvem er vi, og hva gjør vi?

Historikk

- Ble opprettet i 1978 – 30 år i 2008
- Har 11 medlemskommuner
- Har tilretteleggings- drifts- og skjøtselsansvar for 83 områder, hvorav 74 er tilknyttet Vestkystparken
- 6 fast ansatte fordelt på 5,4 årsverk (1 vakant stilling)



§ 2. Formål.

Rådets oppgaver er i samarbeid med medlemskommunene, statlige og fylkeskommunale etater og andre interesserte å virke for:

a) Sikring, tilrettelegging og drift av områder for friluftsliv av forskjellige slag til allment bruk med tanke på medlemskommunenes befolkning i en eller flere av rådets kommuner.

b) Større forståelse for friluftsområdenes betydning, bedre friluftskultur og utbredelse av friluftsliv.

Ryfylke Friluftsråd i "partnerskap"

- Friluftsrådernes Landsforbund (FL) er paraplyorganisasjon for alle Friluftsrådene i Norge. Moderdepartement er MD.
- Det er 20 Friluftsråd i Norge, 4 i Rogaland.
- Hele Rogaland med unntak av Utsira er medlem i minst ett Friluftsråd.
- Vi samarbeider tett med våre eierkommuner, FM, FK, SNO, båtforeninger og ønsker å videreutvikle vårt samarbeid også med næringsliv/reiseliv, FNF, Politiet, SHV...



Pensum for friluftsliv...



**St.meld. nr. 39
(2001-2002)**
Oppvekst- og levekår
for barn og ungdom i
Norge



**St.meld. nr. 40
(2002-2003)**
Nedbygging av funksjonshemmende barrierer
Strategier, mål og tiltak i politikken for personer
med nedsatt funksjonsevne



**St.meld. nr. 49
(2003-2004)**
Mangfold gjennom
inkludering og deltakelse



**St.meld. nr. 30
(2003-2004)**
Kultur for læring



**St.meld. nr. 48
(2002-2003)**
Kulturpolitikk fram mot 2014



**St.meld. nr. 24
(2003-2004)**
Nasjonal
transportplan

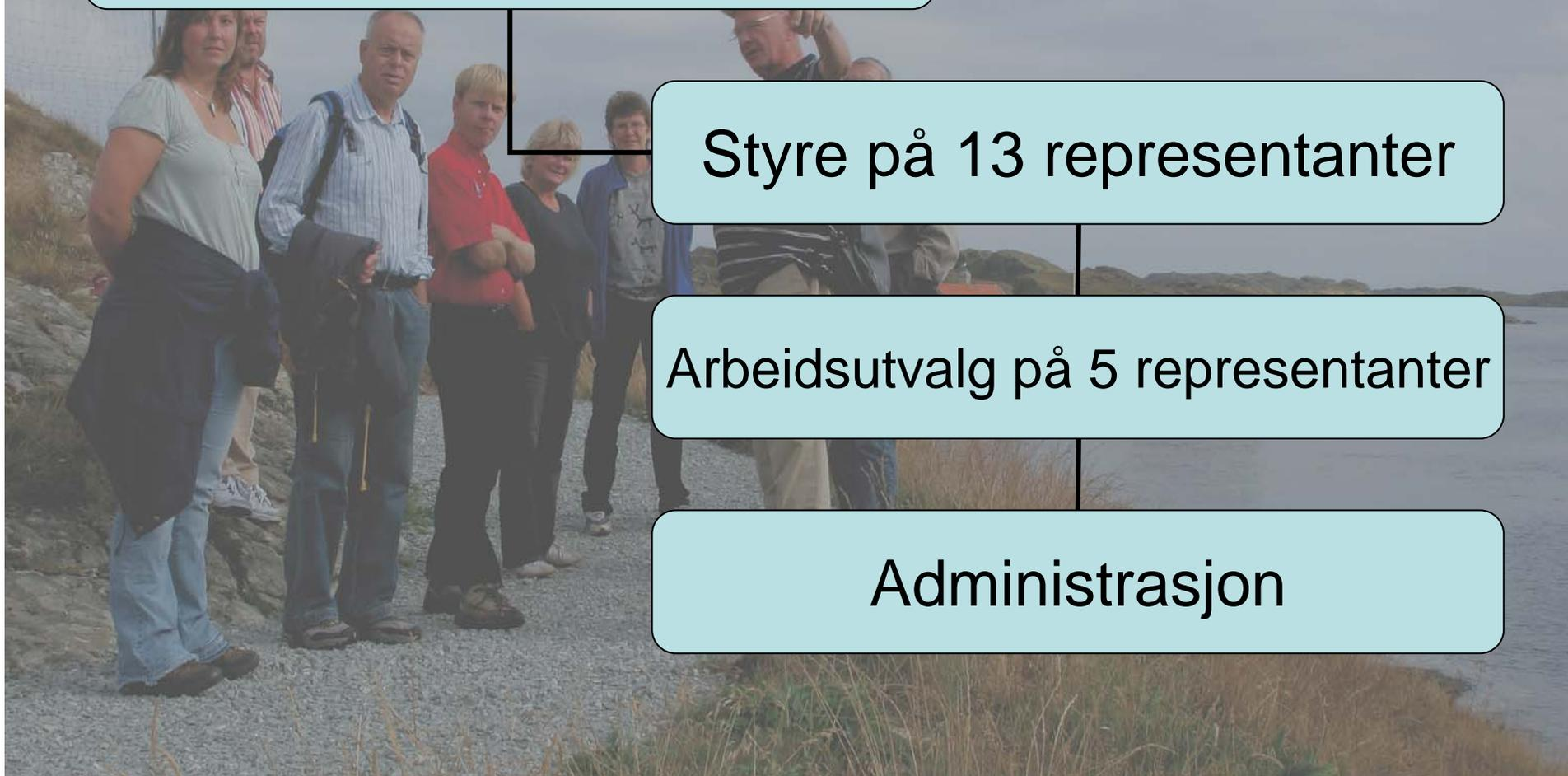
Organisasjonen

Årsmøte

Styre på 13 representanter

Arbeidsutvalg på 5 representanter

Administrasjon





RYFYLKE FRILUFTSRÅD

Hjem

Skjærgårds-
tjenesten

Vestkyst-
parken

Nyheter

Kart

Vær/Web

Linker

Friluftsrådet




Ryfylke Friluftsråd
Jåttåvågen 36
4020 Stavanger

Tlf : 46817980

E post : firmapost@ryfri.no



Administrasjonen

- Daglig leder: [Hans Olav Sandvoll](#)
- Nestleder: [Ådne Ånensen](#)
- Oppsynsmann: [Johan Kåre Gjolme](#)
- Oppsynsmann: [Helge Norås](#)
- Oppsynsmann: [Ole Tom Tufte](#)
- Mannskap: Knut Svele/97154521
- Mannskap: Anders Lindberg

Representant for de ansatte i Styret og AU

Verneombud

Tillitsmann

Styret

Leder [Jostein Eiane](#), Rennesøy kommune

Nestleder [Reidun N. Johansen](#), Sandnes kommune

Medlem [Jan Magne Tangeraaas](#) Repr. båtforeningene

Medlem [Turid R Tafjord](#), Stavanger kommune

Medlem [Edel Kristin Kolnes](#), Randaberg kommune

Medlem [Mariann Nårstad Joa](#), Finnøy kommune

Medlem [Sølve Myrvang](#), Suldal kommune

Medlem [Ingeborg Søyland](#), Forsand kommune

Medlem [Kolbjørn Pedersen](#), Hjelmeland kommune

Medlem [Bernhard Erland](#), Kvitsøy kommune

Medlem [Einar Berge](#), Strand kommune

Medlem [Ann Kristin Gauthun](#), Sauda kommune

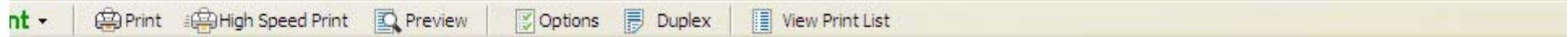
Ryfylke Friluftsråd

- Stort geografisk område
- Båt som eneste fremkomstmiddel til de fleste områdene
- Mye "vær" krever godt utstyr og mannskap
- Hele tilsynsrunden er på ca 130 nm





io/



RYFYLKE FRILUFTSRÅD



ds-

Dørvika - Forsand

Lun vik ut mot Lysefjorden, ca 6 km nordøst for Forsand sentrum. Sandstrand innerst i vika, svabergstrand utover Odden. Fin furuskog og grasmark.

Båtutfart:

Variert kvaliteter for friluftsliv, bading, båtutfart, fiske m.v. Atkomst både fra land og sjø. Servitutt avtale fra 1999.

Eksisterende tiltak:

Veianlegg 300 m, 200 m² P-plass, Handikap toalett, stianlegg, informasjonstavle. 3 grillanlegg. Miljøstasjon (660 l x 3) M2 , Forsand kommune har renovasjonsavtale med Ryfylke miljøverk. Plan for bryggeanlegg utredes.



eb

Skrøylå - Forsand


Ligger sørøst for lysefjorden ved Fossmork, mellom Eiane og Endrane. Kjørevei frem til P-plass. Merket med skilt. Jordbruksområde med kulturlandskap.

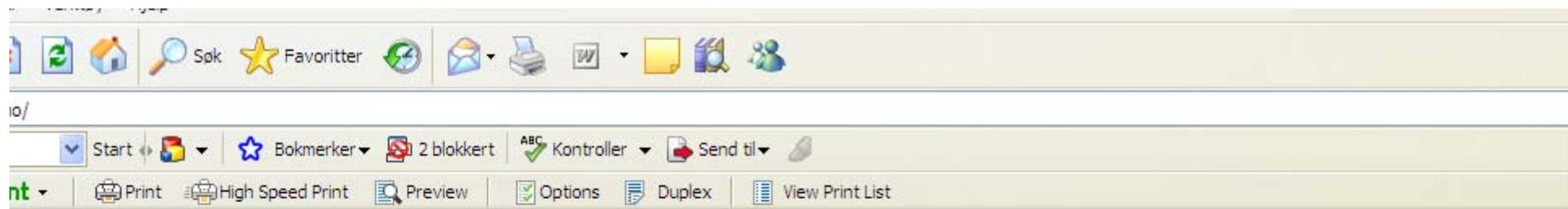
Båtutfart:

Adkomst med bil, asfaltert vei. Veien brøytes etter behov. Turforslag 13 - Oaland - Skrøylå. " 30 turforslag i Forsand ". P-plass , Mye brukt utfartsområde for fotturer og skiturer.

Eksisterende tiltak:

Veianlegg 1 700 m, P-plass 2 017 m² og handikap toalett. Samt Miljøstasjon (660 l x 3) M2. Forsand kommune har renovasjonsavtale med Ryfylke miljøverk. Informasjonsskilt. Bord med benker. Grunneier får tilskudd til å rydde snø om vinteren og setter gjerde om sommeren.





RYFYLKE FRILUFTSRÅD

Røssdalen - Forsand

Ved Espedalsvannet Forsand kommune. Området er forslått plantefredet i ny landskapsvernplan. Området er sterkt beitepreget - andre områder nærmest upåvirket. Sort innslag av varmekjær edelløvsskog i dalen. Lind danner bestander med lite undervegetasjon i urene på nordsiden. I vest - rett opp fra gressletten er linden styvet. Det er flere sopparter i Røssdalen som er rødlistet. Dalen er samtidig et eldorado for fugl.

Utfart:

P plassen er innfallsport til forslått verneområde. Høy verdi for friluftslivet. Informasjon og tilrettelegging viktig for bruken av området. Mye brukt utfartsområde for fotturer og skiturer. Nytt i stor grad av barnefamilier for grill og overnatting på sletten. Manglende sanitærforhold et utfartsproblem.

Eksisterende tiltak:

Veianlegg 1 200 m , P-plass 576 m² og handikap toalett ved P- plass. Miljøstasjon (660 x 3) M2, Forsand kommune har renovasjonsavtale med Ryfylke miljøverk. Informasjonsskilt.

Flørlø - Forsand

Vik ut mot Lysefjorden, ca 8 km nordøst for Forsand sentrum. Frodig dal med mange ulike kulturplanter, skog med lauvtrær.

En vandreløype tar folk rundt på området med 700 trinn av Nord- Europas lengste tretrapp med ialt 4444 trinn. Ny merket sti over øverste del av bygda tilbake til strandkanten. den gamle krafthallbygningen rommer kafé, noe utstillinger og spor etter kraftindustrien. kafeen er åpen i perioden 22.06 - 17.08 alle dager.

Båtutfart:

Variert friluftskvaliteter, bading, båtutfart, fiske m.v. Atkomst både fra land og sjø. Turistferge går i rutefart, se rutetabell.



Ryfylke Friluftsråd

Friluftsrådets 3 Aør:

Allemannsretten

Arealforvaltning

Aktivering



Ryfylke Friluftsråd

- M/B Ry-Fri
- 15 m lang og 6 m bred
- Toppfart 27 knop



Ryfylke Friluftsråd

- M/B Ludvig
- 12 m lang
- Toppfart 32 knop



Ryfylke Friluftsråd

- M/B Ry-Fant
- 8 m lang
- Toppfart 20 knop



Skjøtsel og landskapspleie

- Behov for både mannskap og dyr.
- Behov for funksjonelt og mobilt materiell.
- Trehogst, klipping/slåing, tilrettelegging...



+



=



Ryfylke Friluftsråd

- Servicebrygger
- Gjestebrygger



Ryfylke Friluftsråd

- Toaletter
- Universell utforming



Ryfylke Friluftsråd

- Turveier
- Turstier
- Terreng- og naturtilpasset
- ...ikke bare svaberg og brygger.

Ryfylke Friluftsråd – Statens Naturoppsyn

- Informere
- Forebygge
- Beslaglegge

Ryfylke Friluftsråd ønsker at alle skal få mulighet til å oppleve og høste fra naturen. Da må vi "kommunisere" med dem som ikke følger reglene, bevisst eller bevisstløst.



Våre viktigste utfordringer

- Styrke vårt kommunikasjonsarbeid.
 - Utvikle gode møteplasser og prosesser
 - Bedre deltakelse i offentlige planprosesser
 - Internett/GPS/programvarer...
 - Målrettet forebyggende arbeid innen oppsyn og kontroll
 - Mer tilstede i media
- Videreutvikle tilbudet på våre 83 destinasjoner.
- Styrke samarbeidet med næringslivet/reiselivet.
- Videreutvikle forpliktende prosjektsamarbeid med offentlig og frivillig sektor.

Ta Ryfylke og allemannsretten i bruk!



...men husk:

- Sjøvett.
- Fredningsbestemmelser.
- Jakt- og fiskebestemmelser.
- Rydd opp etter deg og "ikke plage andre" ...

...og hvis du skulle få en ide til hvordan livet kunne vært bedre der du er, så sender du en SMS til 97517795 eller E-post til hos@rogfk.no så skal vi se hva vi kan gjøre.

